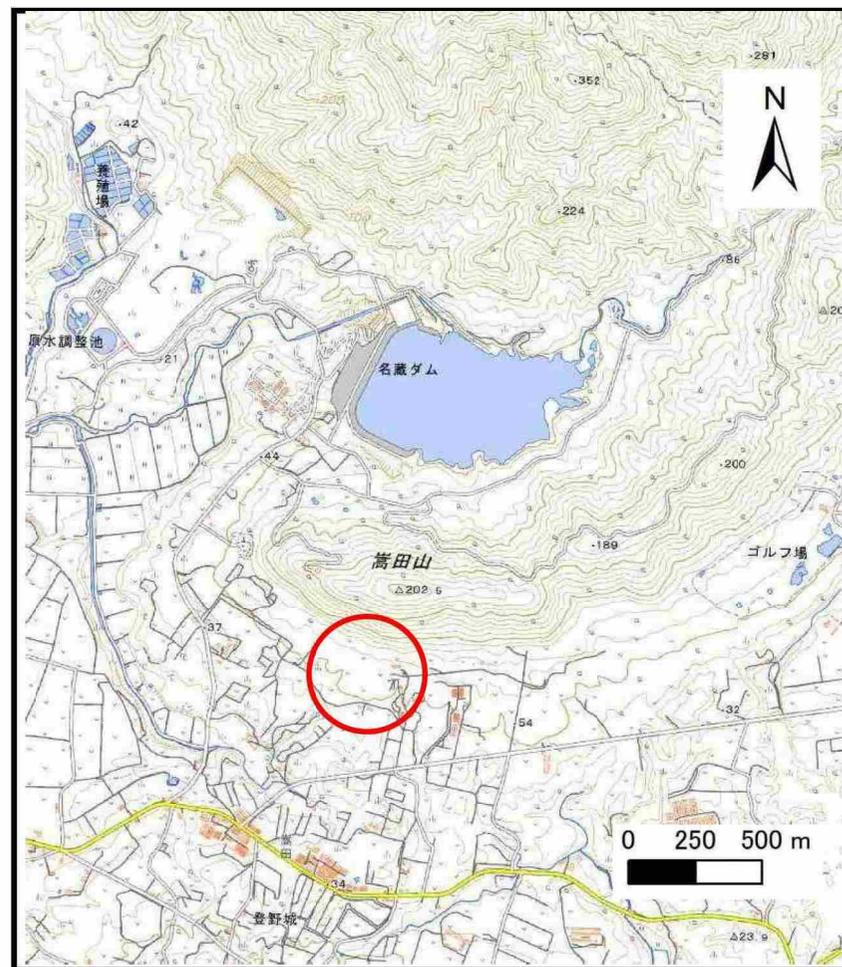


土砂災害警戒区域の指定の公示に係る図書（その1）



(1/200,000)



(1/25,000)

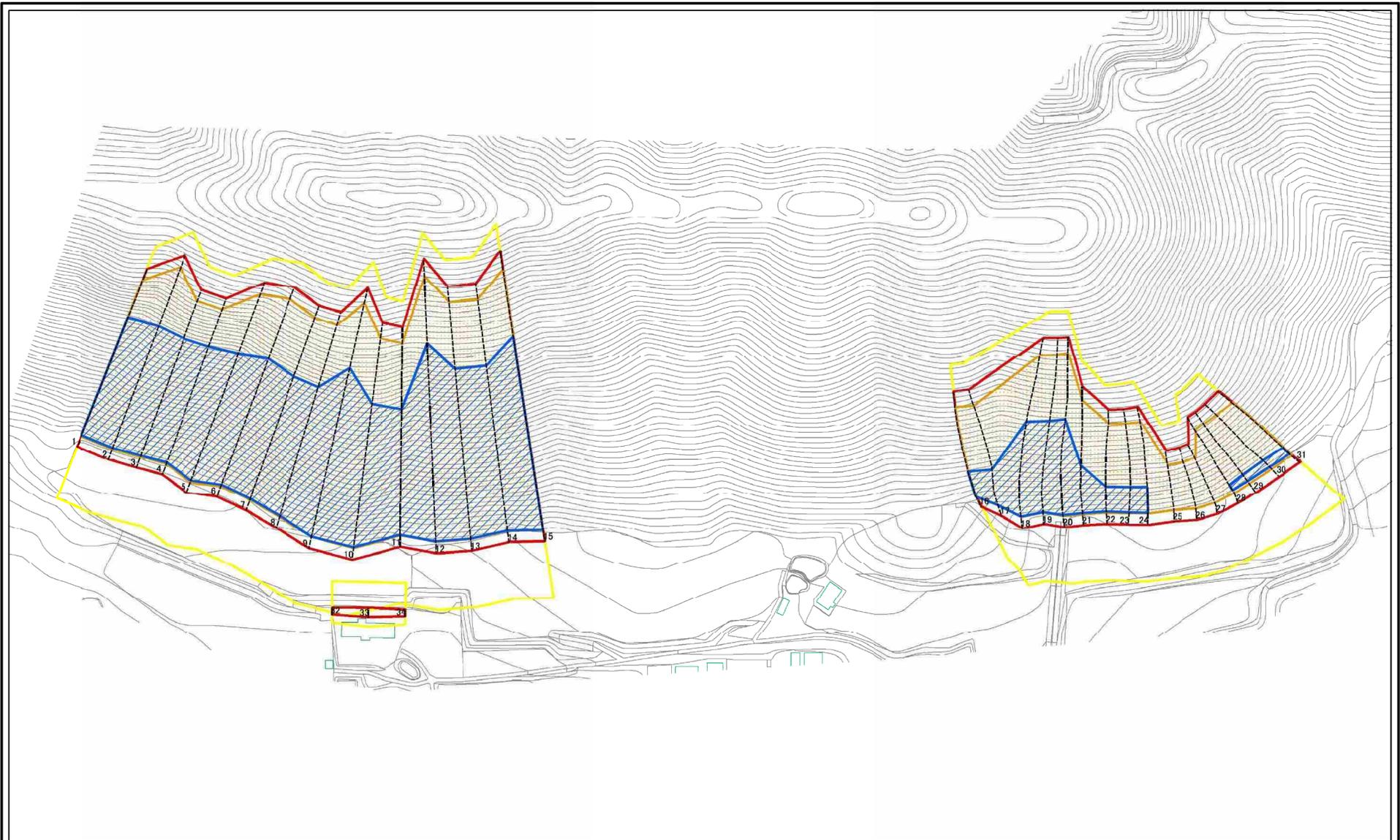
様式-1 (急) 土砂災害警戒区域・土砂災害特別警戒区域 位置図	自然現象の種類	急傾斜の崩壊
	箇所番号	207-Ⅲ-1
	区域名	登野城
	所在地	石垣市字登野城、字平得

「この地図は、国土地理院長の承認を得て、同院発行の20万分の1・2万5千分の1の地形図を複製したものである。」

「測量法に基づく国土地理院長承認（複製）R 4JHf 274」

「本製品を複製する場合には、国土地理院の長の承認を得なければならない。」

土砂災害警戒区域等の指定の公示に係る図書(その2)

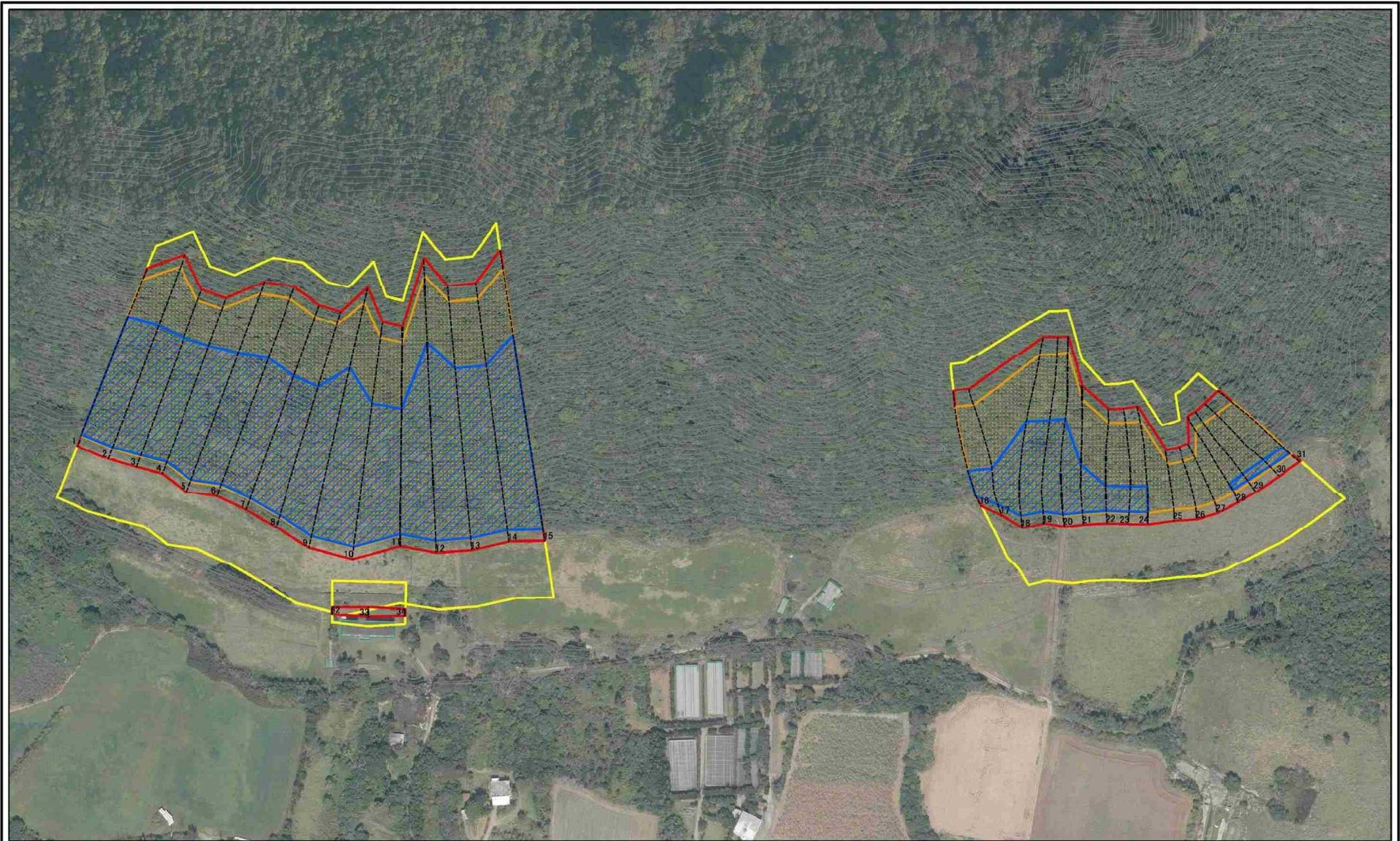


図中の数字は横断測線番号を示す

様式-2(急)
土砂災害警戒区域・土砂災害特別警戒区域
区域図(その1)

土砂災害防止法施行令第二条の基準に該当する区域		N	自然現象の種類	急傾斜地の崩壊	箇所番号	207-III-1
土砂災害防止法施行令第三条の基準に該当する区域			告示番号	沖縄県告示第90号 沖縄県告示第91号	箇所名	登野城
土砂等の堆積の高さが3mを超える区域		縮尺	告示年月日	令和6年3月12日	所在地	石垣市宇登野城、宇平得
それ以外の区域		1:2,500				

土砂災害警戒区域等の指定の公示に係る図書(その2-1)



図中の数字は横断測線番号を示す

様式-2-1(急)
土砂災害警戒区域・土砂災害特別警戒区域
区域図(その2)

土砂災害防止法施行令第2条の基準に該当する区域	
土砂災害防止法施行令第3条の基準に該当する区域	
それ以外の区域	

縮尺
1:2,500

自然現象の種類	急傾斜地の崩壊	箇所番号	207-III-1
告示番号	沖縄県告示第90号 沖縄県告示第91号	箇所名	登野城
告示年月日	令和6年3月12日	所在地	石垣市宇登野城、宇平得

土砂災害警戒区域等の指定の公示に係る図書(その3)

(1/1)

横断測線の区間	土石等の移動により建築物の地上部に作用すると想定される力				土石等の堆積により建築物の地上部に作用すると想定される力				横断測線の区間	土石等の移動により建築物の地上部に作用すると想定される力				土石等の堆積により建築物の地上部に作用すると想定される力			
	土石等の(移動)高さが1m以下の場合、土石等の移動による力が100kN/m ² を超える区域		それ以外の区域		土石等の堆積の高さが3mを超える区域		それ以外の区域			土石等の(移動)高さが1m以下の場合、土石等の移動による力が100kN/m ² を超える区域		それ以外の区域		土石等の堆積の高さが3mを超える区域		それ以外の区域	
	力の大きさのうち最大のもの(kN/m ²)	土石等の高さ(m)	力の大きさのうち最大のもの(kN/m ²)	土石等の高さ(m)	力の大きさのうち最大のもの(kN/m ²)	土石等の高さ(m)	力の大きさのうち最大のもの(kN/m ²)	土石等の高さ(m)		力の大きさのうち最大のもの(kN/m ²)	土石等の高さ(m)	力の大きさのうち最大のもの(kN/m ²)	土石等の高さ(m)	力の大きさのうち最大のもの(kN/m ²)	土石等の高さ(m)	力の大きさのうち最大のもの(kN/m ²)	土石等の高さ(m)
1 ~ 2	154.30	1.00	100.00	1.00	20.65	3.86	16.05	3.00	28 ~ 29	142.56	1.00	100.00	1.00	17.93	3.35	16.05	3.00
2 ~ 3	155.16	1.00	100.00	1.00	20.73	3.87	16.05	3.00	29 ~ 30	142.56	1.00	100.00	1.00	17.93	3.35	16.05	3.00
3 ~ 4	156.33	1.00	100.00	1.00	20.85	3.90	16.05	3.00	30 ~ 31	139.66	1.00	100.00	1.00	17.73	3.31	16.05	3.00
4 ~ 5	156.33	1.00	100.00	1.00	20.85	3.90	16.05	3.00	32 ~ 33	-	-	65.57	1.00	-	-	8.57	1.60
5 ~ 6	150.32	1.00	100.00	1.00	20.30	3.79	16.05	3.00	33 ~ 34	-	-	65.57	1.00	-	-	8.57	1.60
6 ~ 7	151.33	1.00	100.00	1.00	20.38	3.81	16.05	3.00	~								
7 ~ 8	151.33	1.00	100.00	1.00	20.38	3.81	16.05	3.00	~								
8 ~ 9	146.49	1.00	100.00	1.00	20.00	3.74	16.05	3.00	~								
9 ~ 10	141.68	1.00	100.00	1.00	19.65	3.67	16.05	3.00	~								
10 ~ 11	141.34	1.00	100.00	1.00	19.63	3.67	16.05	3.00	~								
11 ~ 12	140.65	1.00	100.00	1.00	19.58	3.66	16.05	3.00	~								
12 ~ 13	140.11	1.00	100.00	1.00	19.55	3.65	16.05	3.00	~								
13 ~ 14	140.11	1.00	100.00	1.00	19.55	3.65	16.05	3.00	~								
14 ~ 15	139.92	1.00	100.00	1.00	19.53	3.65	16.05	3.00	~								
16 ~ 17	139.28	1.00	100.00	1.00	19.54	3.65	16.05	3.00	~								
17 ~ 18	136.46	1.00	100.00	1.00	19.34	3.61	16.05	3.00	~								
18 ~ 19	137.96	1.00	100.00	1.00	19.41	3.63	16.05	3.00	~								
19 ~ 20	139.69	1.00	100.00	1.00	19.52	3.65	16.05	3.00	~								
20 ~ 21	144.34	1.00	100.00	1.00	19.86	3.71	16.05	3.00	~								
21 ~ 22	146.17	1.00	100.00	1.00	20.04	3.74	16.05	3.00	~								
22 ~ 23	146.17	1.00	100.00	1.00	20.04	3.74	16.05	3.00	~								
23 ~ 24	144.25	1.00	100.00	1.00	19.89	3.72	16.05	3.00	~								
24 ~ 25	140.95	1.00	100.00	1.00	-	-	16.05	3.00	~								
25 ~ 26	138.62	1.00	100.00	1.00	-	-	15.59	2.91	~								
26 ~ 27	137.03	1.00	100.00	1.00	-	-	15.42	2.88	~								
27 ~ 28	140.91	1.00	100.00	1.00	-	-	16.05	3.00	~								

様式-3(急) 建築物の構造の規制に必要な衝撃に関する事項	自然現象の種類	急傾斜地の崩壊	箇所番号	207-Ⅲ-1
	告示番号	沖縄県告示第90号 沖縄県告示第91号	箇所名	登野城
	告示年月日	令和6年3月12日	所在地	石垣市字登野城、字平得