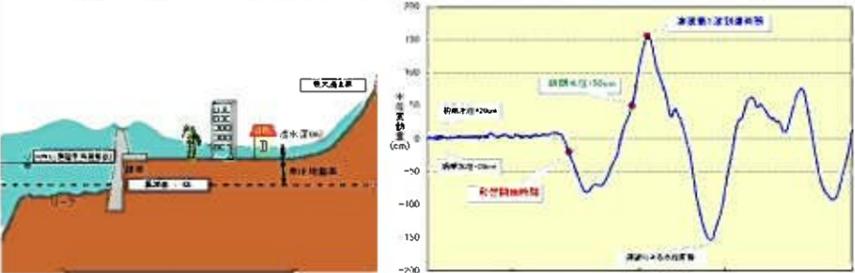


■下記の5つの津波を想定津波とし、各市町村毎に影響の大きい3つの津波を選定し、それぞれ構造物の「効果あり」・「効果なし」の2パターンのシミュレーションを行いました。(全6ケース)  
 ■この図には、全6ケースのうち、最大の浸水範囲、最大浸水深(注1)を表示しています。  
 ■また、代表地点周辺における最大遡上高(注1)および津波到達時間(±20cm、+50cm、第1波)を表示しています。(注2)  
 ■地震の震源が想定より陸地に近かったり、想定を超える津波が来襲するなど、条件が異なる場合には、ここで示した時間より早く津波が来襲したり、遡上高が高くなったり、浸水範囲以外でも浸水する可能性があります。

- 【シミュレーション条件】
- (1) 想定津波  
 ① 沖縄本島 北方沖 の想定地震津波  
 ② 沖縄本島 南東沖 の想定地震津波  
 ③ 沖縄本島 南西沖 の想定地震津波  
 ④ 久米島 北方沖 の想定地震津波  
 ⑤ 久米島 南東沖 の想定地震津波
- (2) 構造物  
 効果あり : 防波堤、海岸堤防、防潮堤、河川堤防などの施設が、全て有効に機能したケース。  
 効果なし : 防波堤、海岸堤防、防潮堤、河川堤防など施設の機能が失われたと想定したケース。
- (3) 潮位  
 潮位 : 朔望平均満潮位 (各月の最高満潮面を平均した潮位)

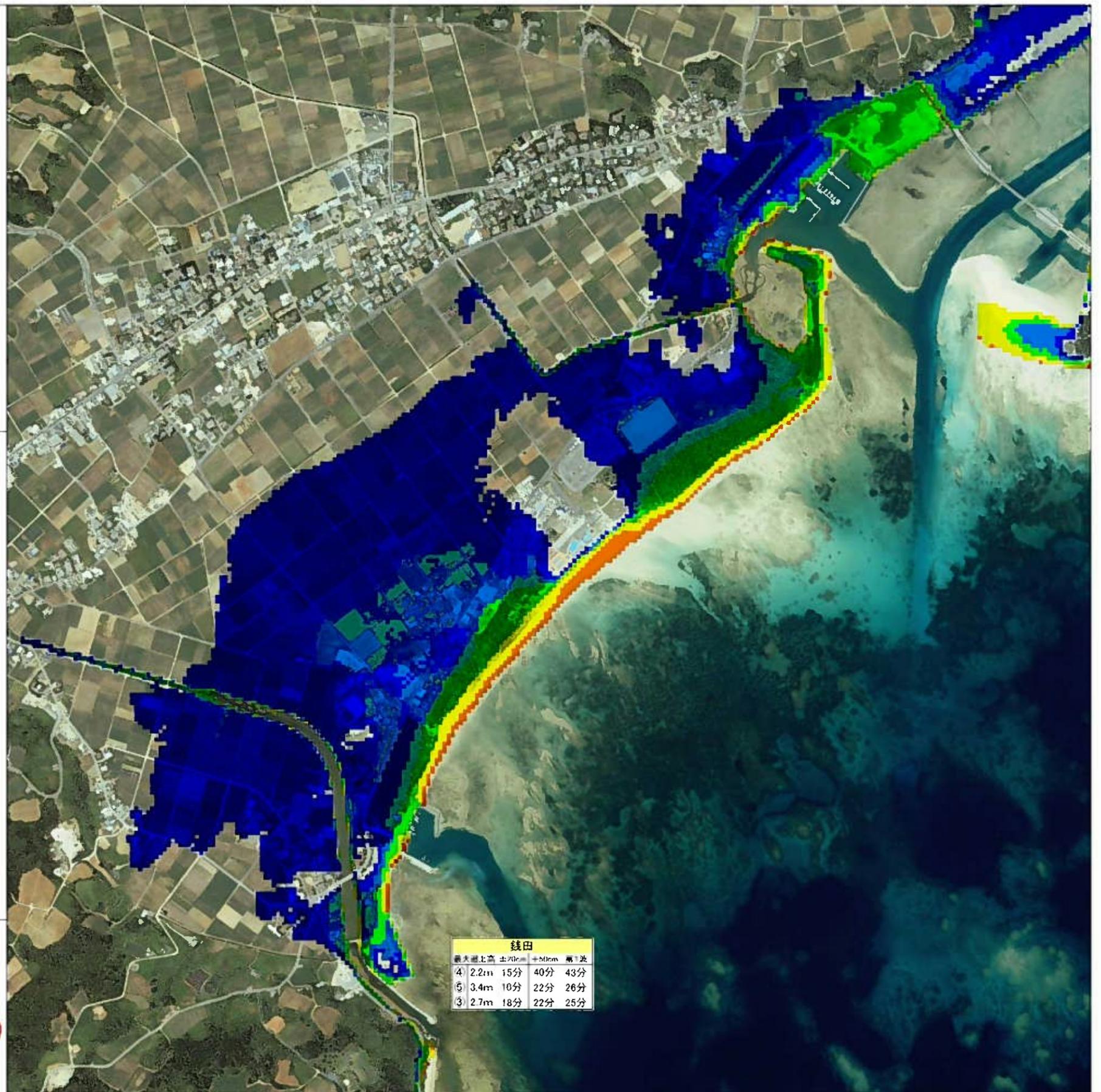
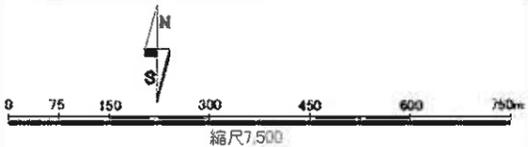
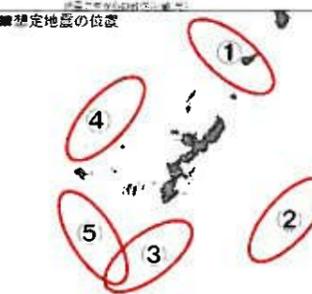
※注1 最大遡上高と浸水深 (図1参照)  
 最大遡上高は、各地区で津波が到達する最高の標高です。  
 浸水深は、各地の地表面からの水面の高さです。  
 ※注2 影響開始時間(±20cm、+50cm)と津波到達時間(図2参照)  
 影響開始時間は、地震発生から、沿岸・海域の人命に影響が出る恐れのある津波による水位変化(初期水位から水位変化が±20cm)が生じるまでの時間です。また、図中には、避難への影響がでる恐れのある初期水位からの水位上昇が+50cmに達する時間も表示しています。  
 津波第1波到達時間は、地震発生から、津波第1波のピークが海岸に到達するまでの時間です。



凡 例

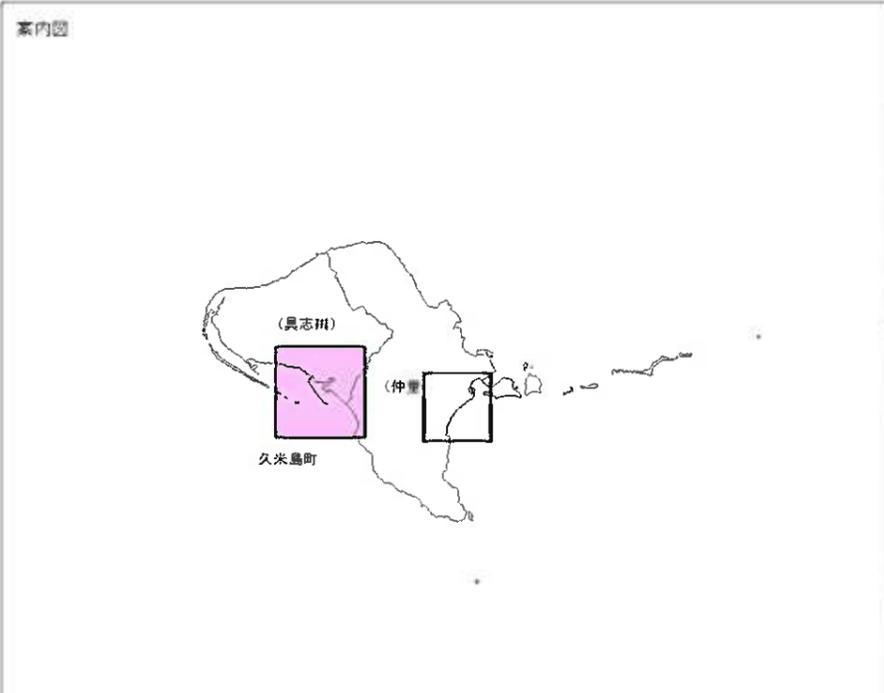
3つの想定津波の最大浸水深(m)

0.5m未満	3.0m以上 ~ 4.0m未満
0.5m以上 ~ 1.0m未満	4.0m以上 ~ 5.0m未満
1.0m以上 ~ 2.0m未満	5.0m以上
2.0m以上 ~ 3.0m未満	



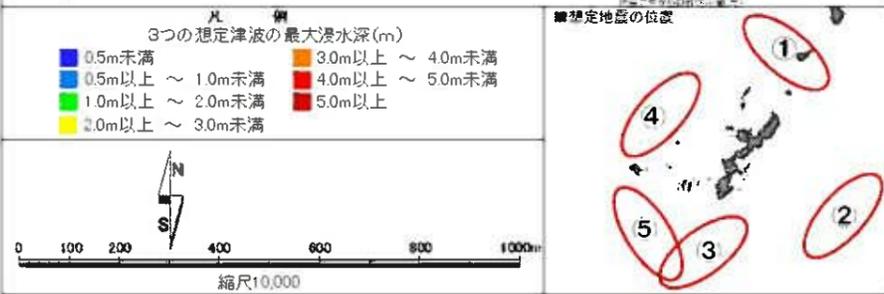
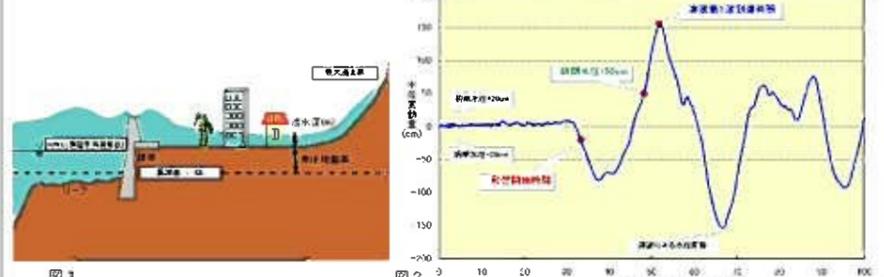
銭田

最大遡上高	±20cm	+50cm	第1波
④ 2.2m	15分	40分	43分
⑤ 3.4m	10分	22分	26分
③ 2.7m	18分	22分	25分



■下記の5つの津波を想定津波とし、各市町村毎に影響の大きい3つの津波を選定し、それぞれ構造物の「効果あり」・「効果なし」の2パターンのシミュレーションを行いました。(全6ケース)  
 ■この図には、全6ケースのうち、最大の浸水範囲、最大浸水深(注1)を表示しています。  
 ■また、代表地点周辺における最大遡上高(注1)および津波到達時間(±20cm、+50cm、第1波)を表示しています。(注2)  
 ■地震の震源が想定より陸地に近かったり、想定を超える津波が来襲するなど、条件が異なる場合には、ここで示した時間より早く津波が来襲したり、遡上高が高くなったり、浸水範囲以外でも浸水する可能性があります。  
 (シミュレーション条件)  
 (1) 想定津波  
 ① 沖縄本島 北方沖 の想定地震津波  
 ② 沖縄本島 南東沖 の想定地震津波  
 ③ 沖縄本島 南西沖 の想定地震津波  
 ④ 久米島 北方沖 の想定地震津波  
 ⑤ 久米島 南東沖 の想定地震津波  
 (2) 構造物  
 効果あり : 防波堤、海岸堤防、防潮堤、河川堤防などの施設が、全て有効に機能したケース。  
 効果なし : 防波堤、海岸堤防、防潮堤、河川堤防など施設の機能が失われたと想定したケース。  
 (3) 潮位 : 朔望平均満潮位 (各月の最高満潮面を平均した潮位)

※注1 最大遡上高と浸水深 (図1参照)  
 最大遡上高は、各地区で津波が到達する最高の高さです。  
 浸水深は、各地の地表面からの水面の高さです。  
 ※注2 影響開始時間(±20cm、+50cm)と津波到達時間(図2参照)  
 影響開始時間は、地震発生から、沿岸・海域の人命に影響が出る恐れのある津波による水位変化(初期水位から水位変化が±20cm)が生じるまでの時間です。また、図中には、避難への影響がでる恐れのある初期水位からの水位上昇が+50cmに達する時間も表示しています。  
 津波第1波到達時間は、地震発生から、津波第1波のピークが海岸に到達するまでの時間です。



兼城港			
最大遡上高	±20cm	+50cm	第1波
④	2.1m	6分	24分
⑤	2.4m	15分	16分
③	2.3m	17分	18分